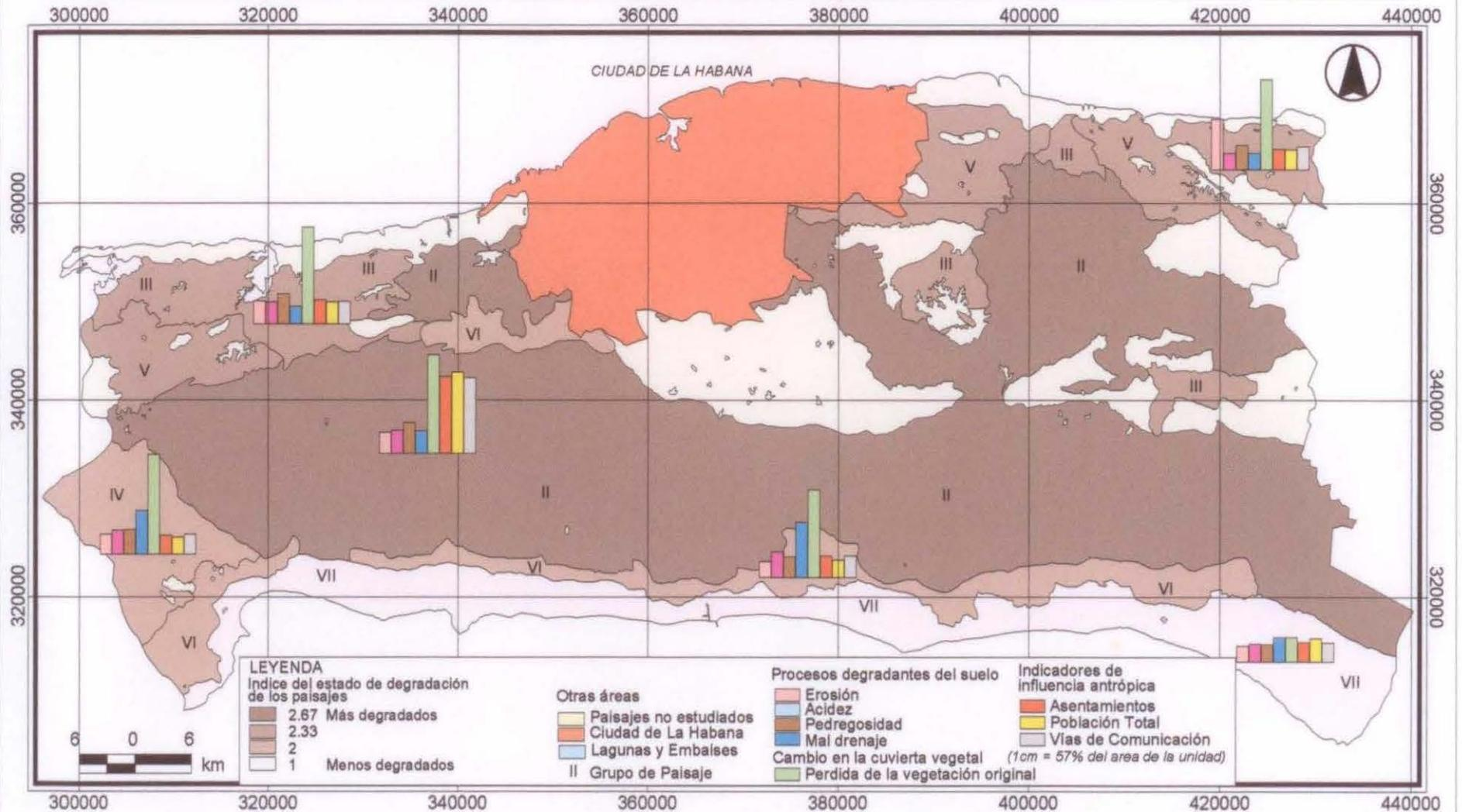


MAPA II.20 ESTADOS DE DEGRADACION DE LOS PAISAJES DE LAS LLANURAS MEDIANAMENTE HUMEDAS DE LA PROVINCIA LA HABANA.



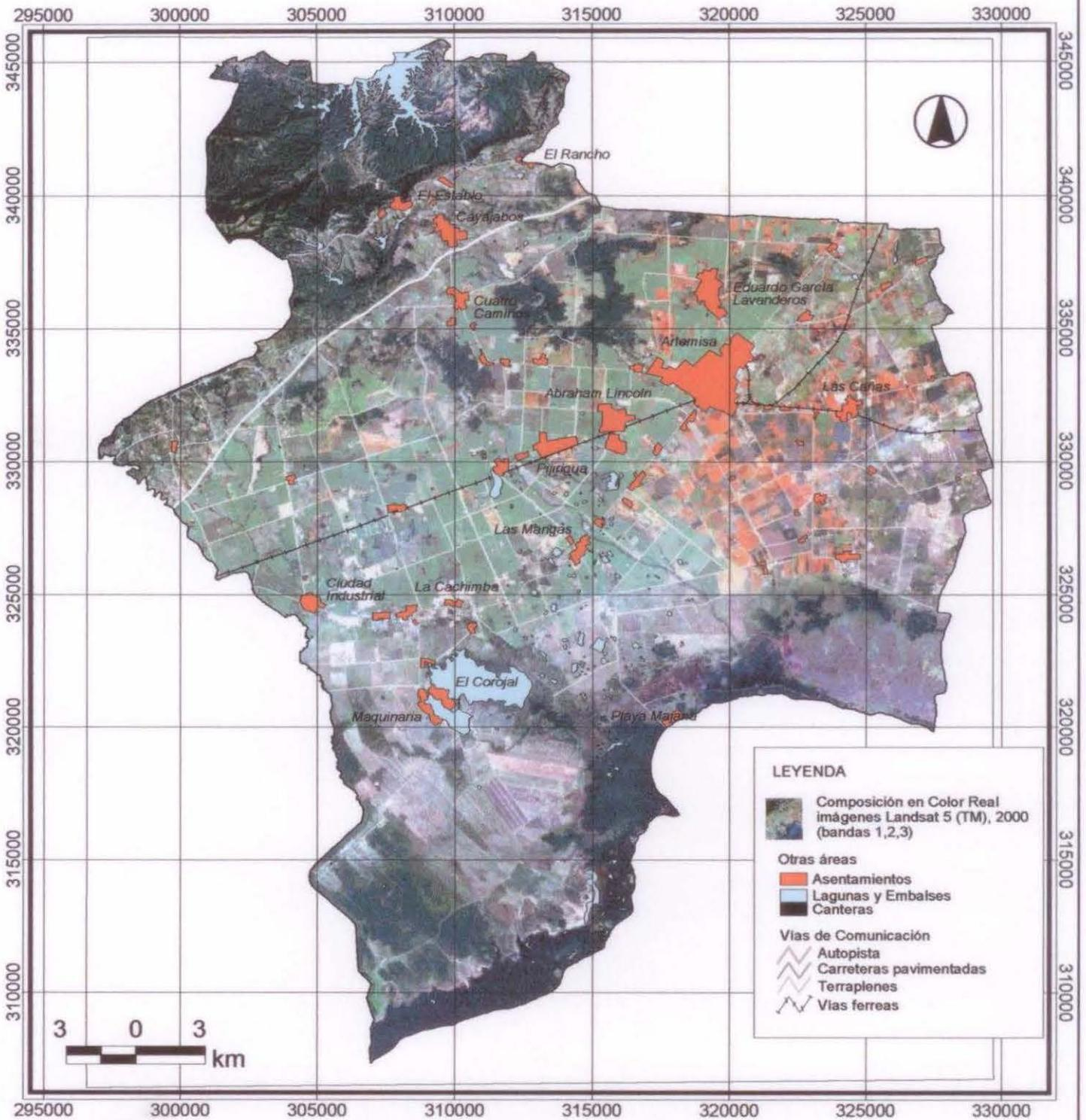
Proyección Cónica Conforme de Lambert
Elipsoide Clarke 1866
Coordenadas planas rectangulares en metros (zona norte).



Facultad de Geografía
Universidad de La Habana

Autor: Ricardo Remond Noa, La Habana, 2003

MAPA III.1. COMPOSICION EN COLOR REAL, MUNICIPIO DE ARTEMISA, LA HABANA, CUBA.



Proyección Cónica Conforme de Lambert
Elipsoide Clarke 1866
Coordenadas planas rectangulares en metros (zona norte)

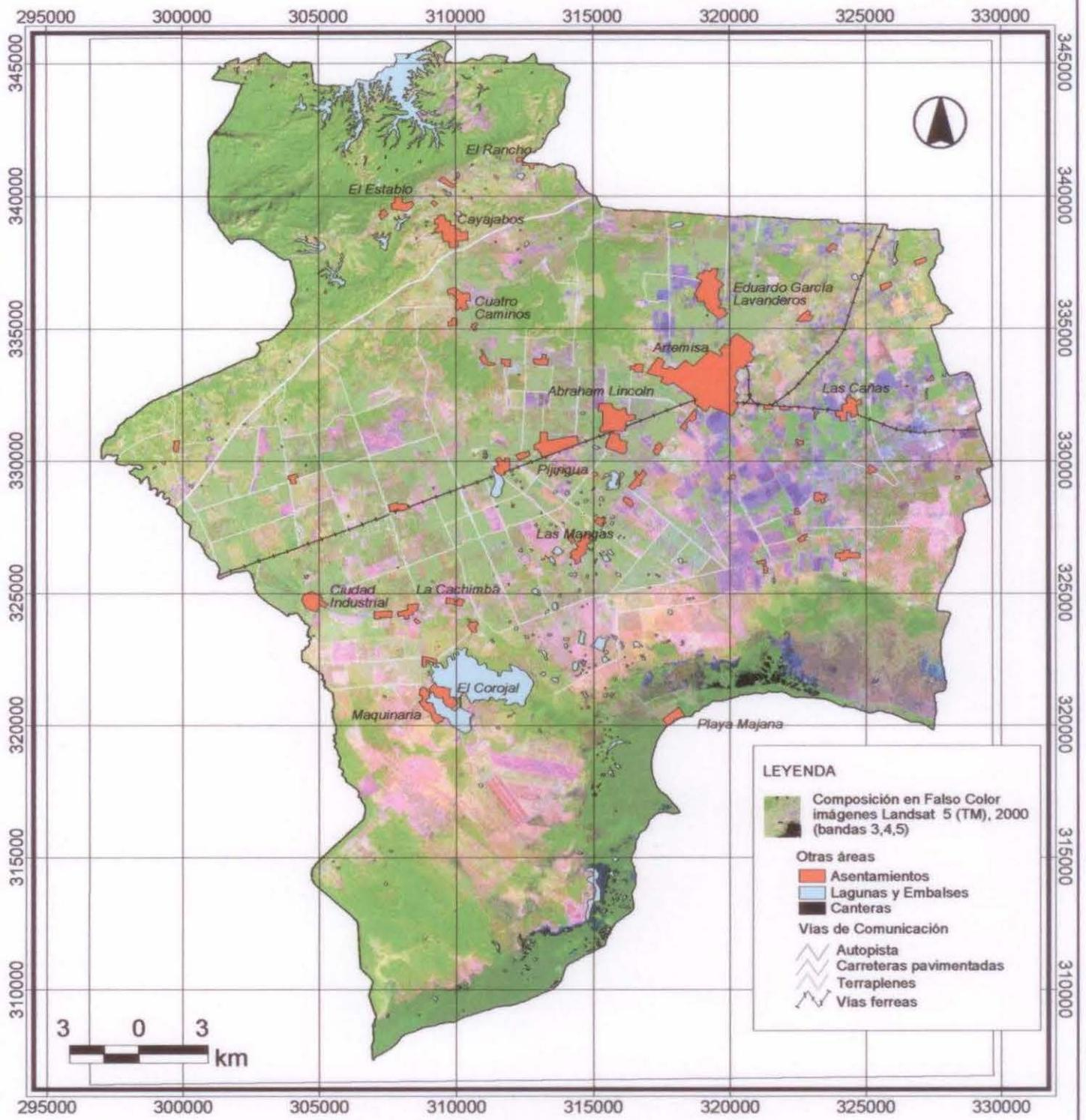


Facultad de Geografía
Universidad de La Habana

Elaborado por el autor a partir de imágenes Landsat 5 (TM), del año 2000.

Autor: Ricardo Remond Noa, La Habana, 2003

MAPA III.2 COMPOSICION EN FALSO COLOR, MUNICIPIO DE ARTEMISA, LA HABANA, CUBA.



Proyección Cónica Conforme de Lambert
Elipsoide Clarke 1866
Coordenadas planas rectangulares en metros (zona norte)


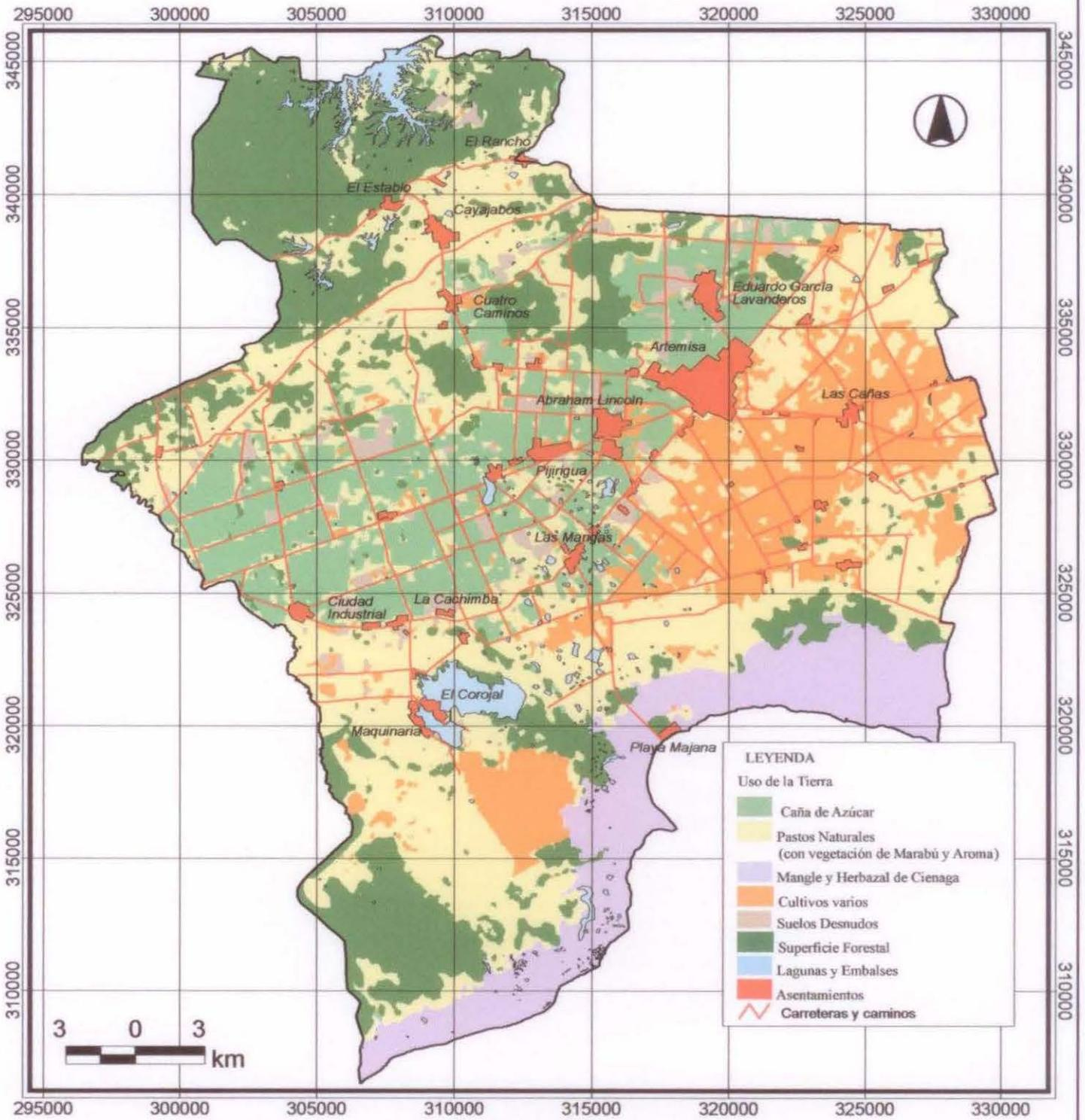


Facultad de Geografía
Universidad de La Habana

Elaborado por el autor a partir de imágenes Landsat 5 (TM), del año 2000.

Autor: Ricardo Remond Noa, La Habana, 2002

MAPA III.3 USO DE LA TIERRA, MUNICIPIO DE ARTEMISA, LA HABANA, CUBA.



Proyección Cónica Conforme de Lambert
Elipsoide Clarke 1866
Coordenadas planas rectangulares en metros (zona norte)


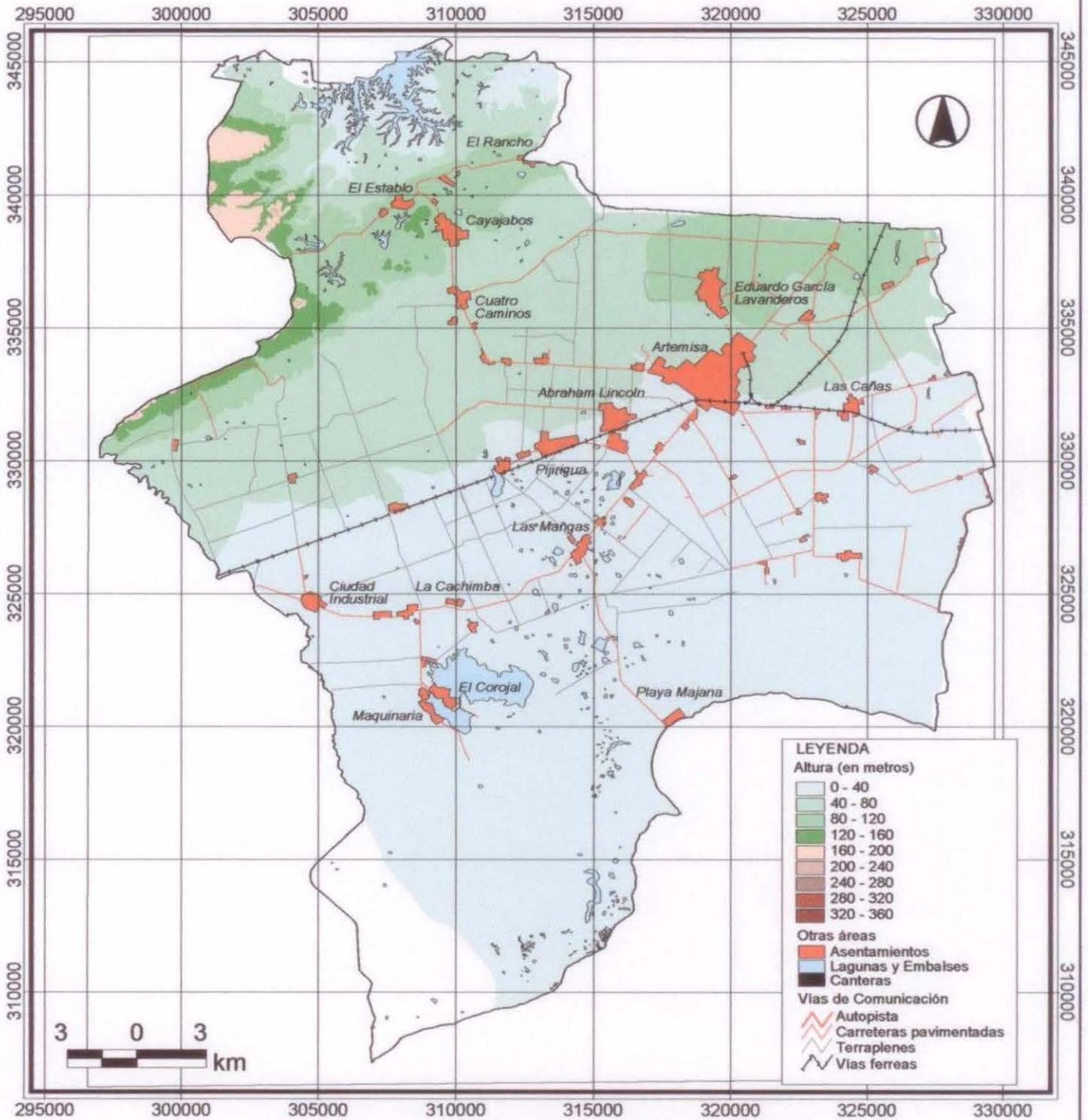


Facultad de Geografía
Universidad de La Habana

Elaborado por el autor a partir del procesamiento digital de imágenes landsat 5 (TM), del año 2000

Autor: Ricardo Remond Noa, La Habana, 2003

MAPA III.4 MODELO DIGITAL DE ELEVACION, MUNICIPIO DE ARTEMISA, LA HABANA, CUBA.



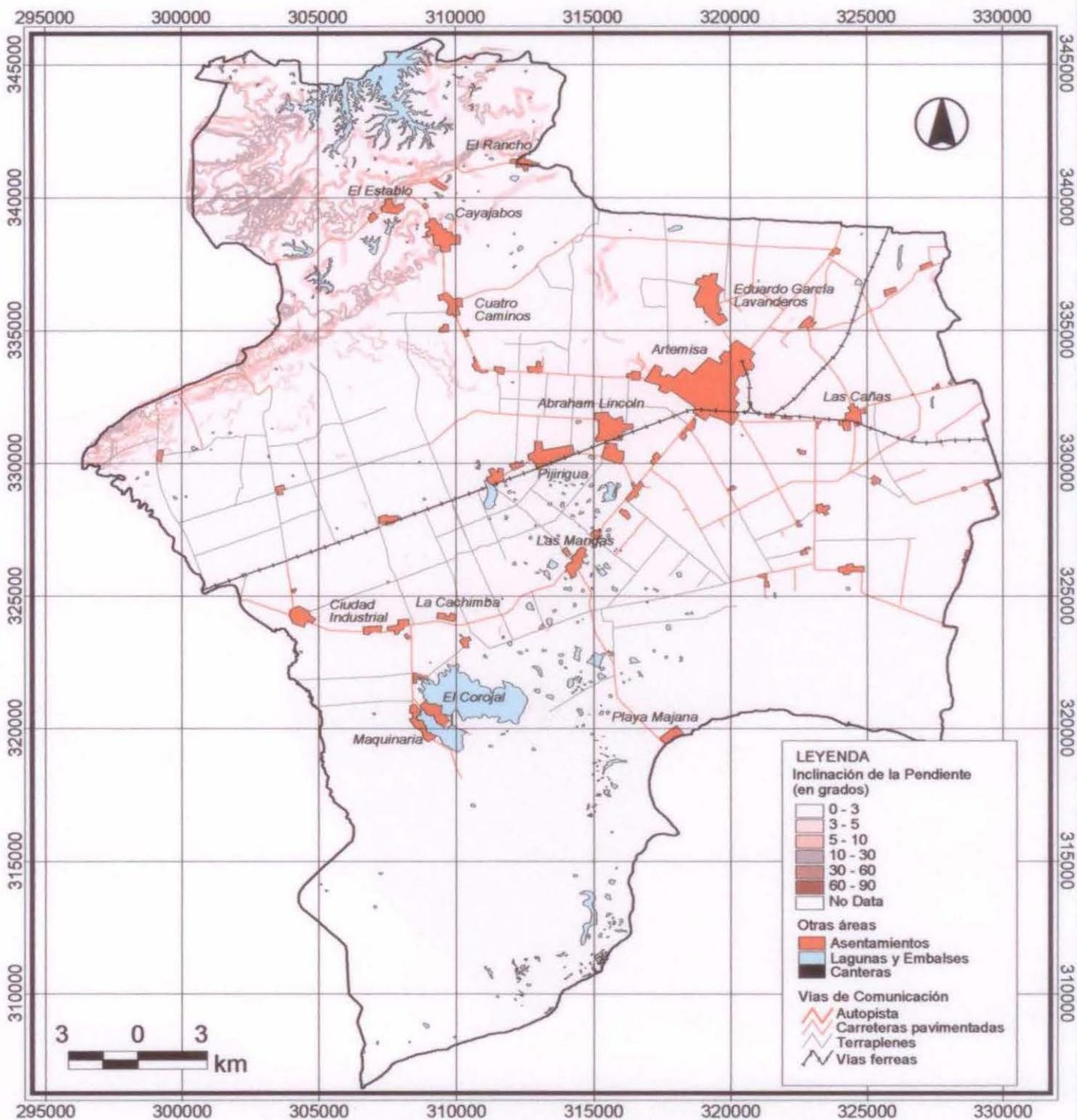
Proyección Cónica Conforme de Lambert
Elipsoide Clarke 1866
Coordenadas planas rectangulares en metros (zona norte)



Facultad de Geografía
Universidad de La Habana

Elaborado a partir de las curvas de nivel del mapa topográfico a escala 1: 25 000 GEOCUBA, 1990.
Autor: Ricardo Remond Noa, La Habana, 2003

MAPA III.5 INCLINACION DE LA PENDIENTE, MUNICIPIO DE ARTEMISA, LA HABANA, CUBA



3 0 3 km



Proyección Cónica Conforme de Lambert
Elipsoide Clarke 1866
Coordenadas planas rectangulares en metros (zona norte)



Facultad de Geografía
Universidad de La Habana

Autor: Ricardo Remond Noa, La Habana, 2003